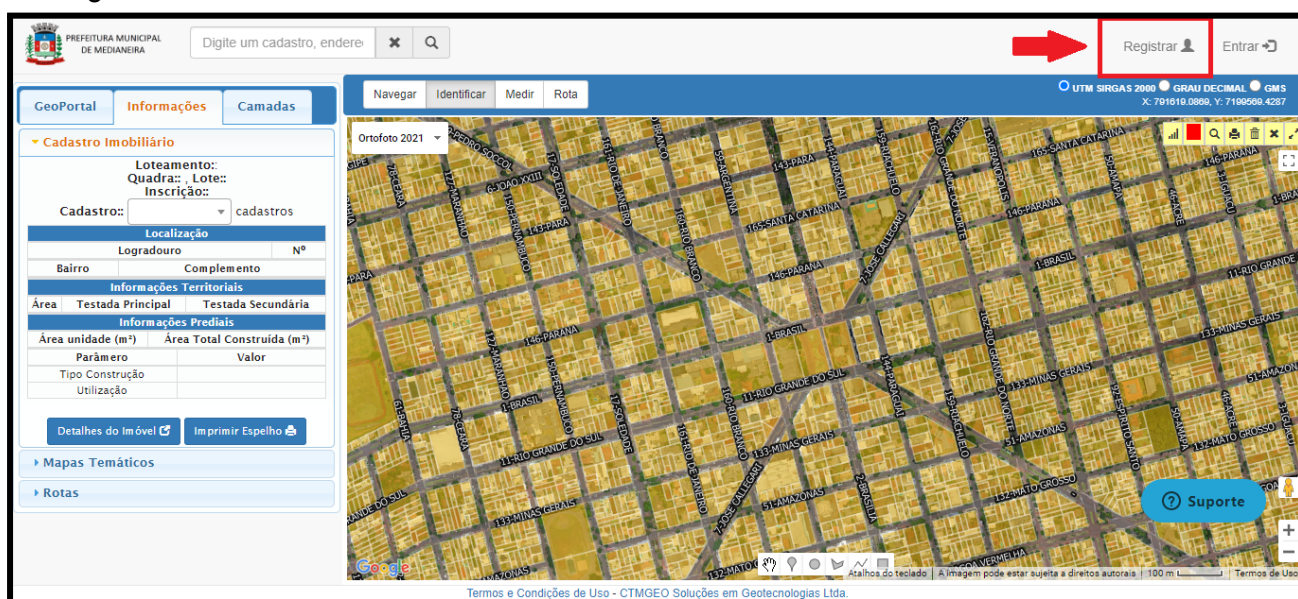


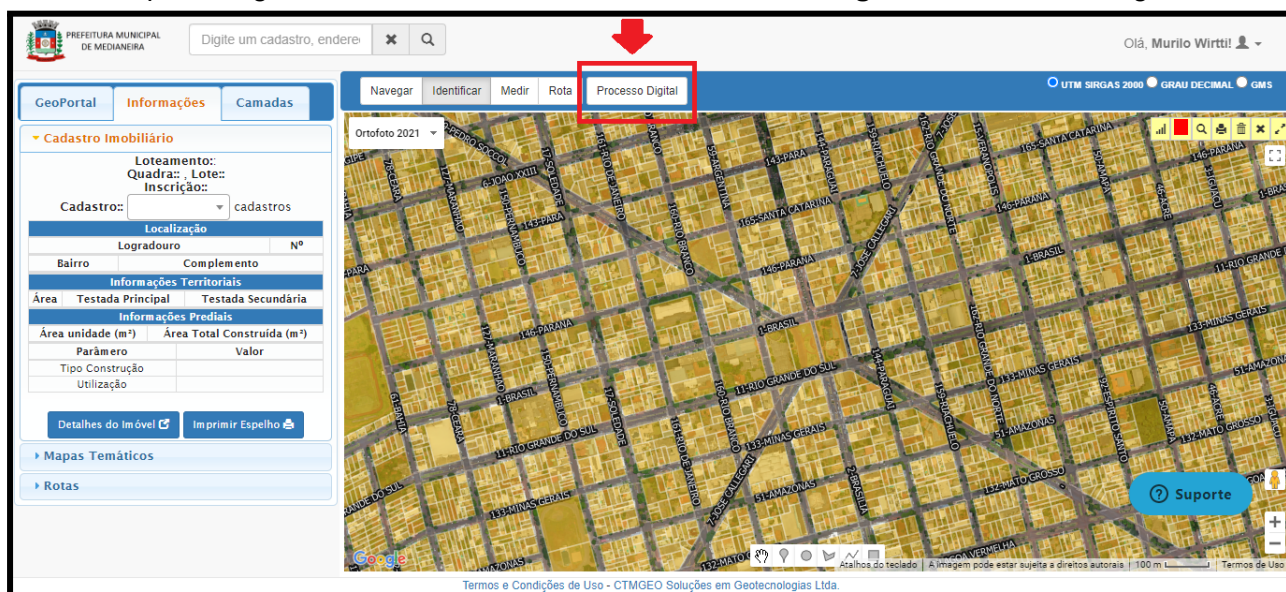
CONTESTAÇÃO DE INFORMATIVO DE ÁREA CONSTRUÍDA

Este documento mostra como o munícipe que recebeu o informativo de diferença de área construída pode contestar o informativo através do **Processo Digital**.

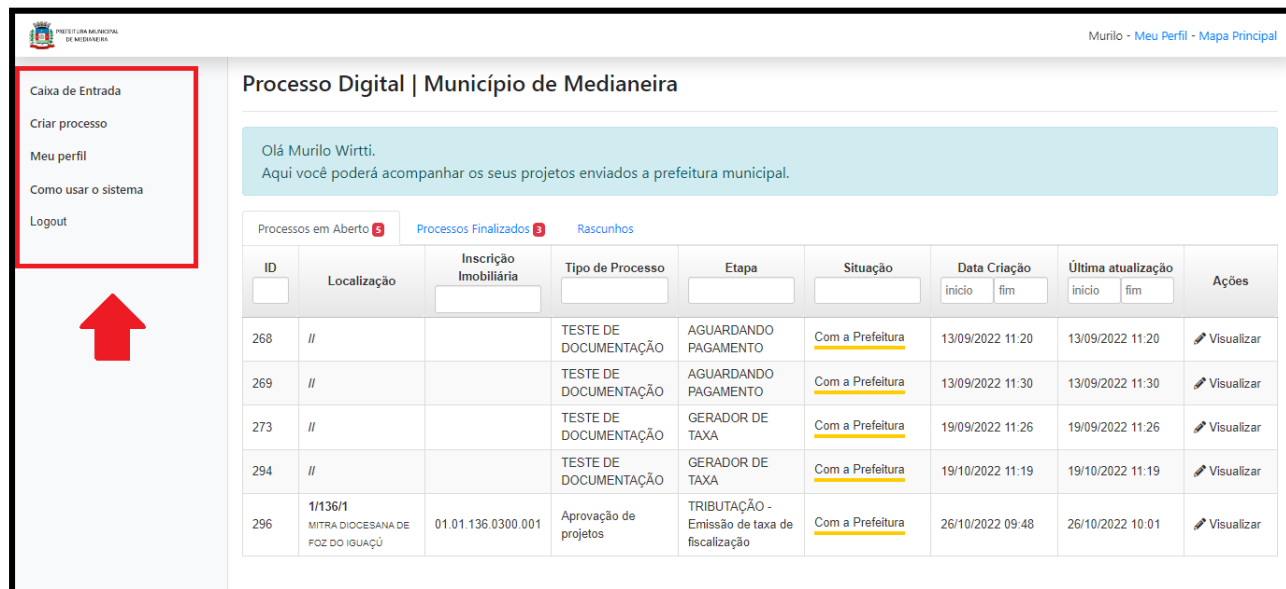
Primeiramente o solicitante deve acessar o site medianeira.ctmgeo.com.br, neste site antes de fazer a solicitação o munícipe deve se registrar no site no local indicado na imagem:



Após o registro, será liberado o acesso ao **Processo Digital**, conforme a imagem:



Acessando a aba de **Processo Digital** o solicitante terá acesso ao seguinte painel de controle:



Processo Digital | Município de Medianeira

Olá Murilo Wirtti.
Aqui você poderá acompanhar os seus projetos enviados a prefeitura municipal.

Processos em Aberto **5** Processos Finalizados **2** Rascunhos

ID	Localização	Inscrição Imobiliária	Tipo de Processo	Etapa	Situação	Data Criação	Última atualização	Ações
						início	fim	
268	//		TESTE DE DOCUMENTAÇÃO	AGUARDANDO PAGAMENTO	Com a Prefeitura	13/09/2022 11:20	13/09/2022 11:20	Visualizar
269	//		TESTE DE DOCUMENTAÇÃO	AGUARDANDO PAGAMENTO	Com a Prefeitura	13/09/2022 11:30	13/09/2022 11:30	Visualizar
273	//		TESTE DE DOCUMENTAÇÃO	GERADOR DE TAXA	Com a Prefeitura	19/09/2022 11:26	19/09/2022 11:26	Visualizar
294	//		TESTE DE DOCUMENTAÇÃO	GERADOR DE TAXA	Com a Prefeitura	19/10/2022 11:19	19/10/2022 11:19	Visualizar
296	1/136/1 MITRA DIOCESANA DE FOZ DO IGUAÇÚ	01.01.136.0300.001	Aprovação de projetos	TRIBUTAÇÃO - Emissão de taxa de fiscalização	Com a Prefeitura	26/10/2022 09:48	26/10/2022 10:01	Visualizar

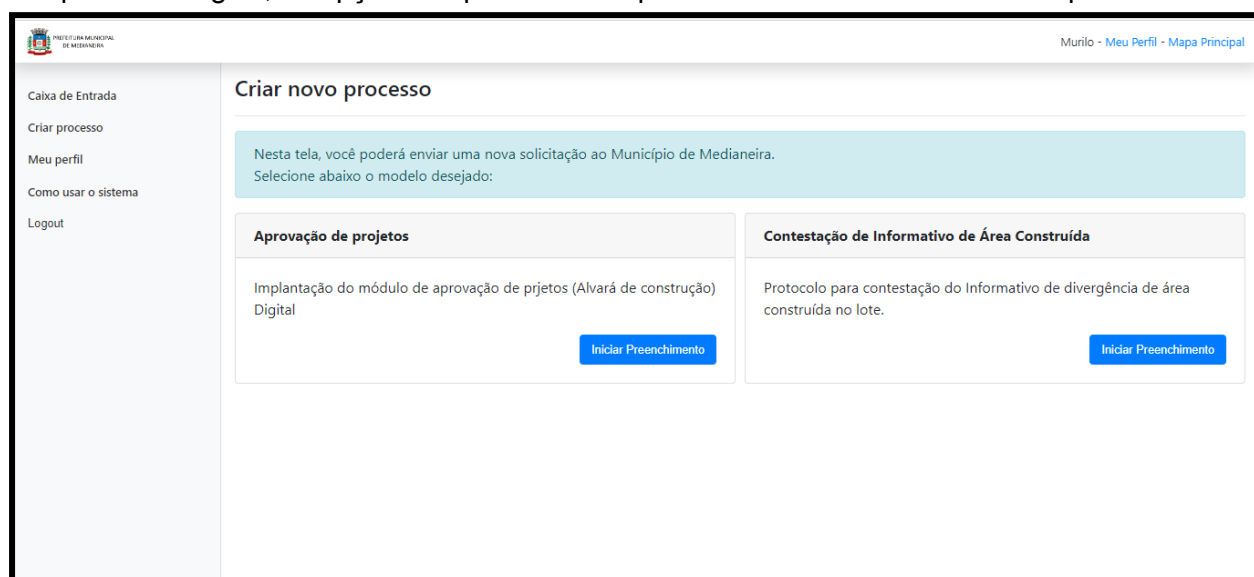
A seção **Caixa de entrada** traz os processos que o solicitante abriu que podem estar nas seguintes situações:

Processos em Aberto: processos que estão em alguma etapa de tramitação e ainda não foram concluídos;

Processos Finalizados: processos que já foram Deferidos ou Indeferidos

Rascunhos: processos que ainda não foram enviados pelo solicitante.

A seção **Criar processo** é onde o requerente terá acesso a abertura de protocolo via processo digital, as opções de processos depende da necessidade do município.



Criar novo processo

Nesta tela, você poderá enviar uma nova solicitação ao Município de Medianeira.
Selecione abaixo o modelo desejado:

Aprovação de projetos

Implantação do módulo de aprovação de projetos (Alvará de construção) Digital

[Iniciar Preenchimento](#)

Contestação de Informativo de Área Construída

Protocolo para contestação do Informativo de divergência de área construída no lote.

[Iniciar Preenchimento](#)

Aqui segue o preenchimento do formulário necessário para que a solicitação seja válida. Os campos com um asterisco (*) são campos obrigatórios.

Localização do lote: Selecione no mapa o lote do qual você recebeu a notificação, isso irá buscar no sistema o cadastro imobiliário do lote, confira para que seja o mesmo do informativo recebido.

Nome do requerente: Nome completo da pessoa que está fazendo a contestação

Número da notificação: o número de série da notificação, se encontra conforme a imagem

Cópia da notificação recebida: uma foto ou scan do informativo recebido.

Documentos de identificação do proprietário: CPF e RG do proprietário da edificação.

Matrícula atualizada nos últimos 30 dias: Matrícula do imóvel em formato PDF ou JPG com data de emissão de, no máximo, últimos 30 dias da solicitação.

Alvará de Construção: Documento adicional para avaliação dos fiscais de contestação

Habite-se: Documento adicional para avaliação dos fiscais de contestação

Descrição da Situação: um breve motivo de não concordar com o informativo recebido

Depois dos campos devidamente preenchidos basta clicar em **Enviar Processo** e acompanhar na aba de **Caixa de entrada**.